

# ΕΦΗΜΕΡΙΣ ΤΗΣ ΚΥΒΕΡΝΗΣΕΩΣ

# ΤΗΣ ΕΛΛΗΝΙΚΗΣ ΔΗΜΟΚΡΑΤΙΑΣ

EN AGHNAIE TH. 28 EERTEMBPIOY 1981

## ΤΕΥΧΟΣ ΤΕΤΑΡΤΟΝ

ΑΡΙΘΜΟΣ. ΦΥΛΛΟΥ 538

## DEPLEXOMENA

# ΑΠΑΛΛΌΤΡΙΩΣΕΙΣ

## ANAKOIN OX EIS

Περί είδοποιήσεως παρακαταθέσεως ἀποζημιώσεως ἀπὸ άναγκαστική όπαλλοτρίωση για την κατασκευή τοῦ όδι-

Περί είδοποιήσεως επαρακαταθέσεως ἀποζημιώσεως ἀπὸ l ερί εισοποιησεως επαρακάνουστους "ἀναγκαστική ἀπαλλοτρίωση γιὰ την κατασκευή της πα-2 ραλλαγής. Λεύκας στην περιοχή φράγματος Μόρνου...

Περί είδοποιήσεως παρακαταθέσεως - αποζημιώσεως από άναγχαστική άπαλλοτρίωση για την διεύρυνση της ζώνης: του τιληματός αποχέτευτικού άγωγού Μόρνου (συμπλη-- ρωματική απαλλοτρίωση στην περιοχή Δελοών Αρα-

A CONTRACTOR OF A RELATION OF A RELATIONS OF A CONTRACTOR OF A RELATION - Μερί προποποιήσεως που ερυμοπομιχού σχεδίου Γλυφάδας 

(Περί προποποιήσεως που ρυμοτομικού σχεδίου Αθηνών, 🐪 5 Περίτη τροποποιήσεως Είτου Εργκοτομικού Εσχεδίου Βάρης Constitution of the Control of the C

Περι είδοποιήσεως της γενομένης παρακαταθέσεως έξ 

'Aşıs. T.Y. 5549 (1) -

Περί είδοποιήσεως παρακαταθέσεως αποζημιώσεως από άναγκαστική άπαλλοτρίωση γιά την κατασκευή του όδικου δικτύου τῆς περιοχῆς φράγματος Μόρνου (τμήματος Κοκ- $x(you-\Delta(\alpha x o \pi io u))$ .

#### Ο ΝΟΜΑΡΧΗΣ ΦΩΚΙΔΟΣ

1. Σύμφωνα με τίς διατάξεις των άρθρων 7 καί 8 τοῦ Ν.Δ. 797/1971 απερί άναγκαστικών άπαλλοτριώσεων», πληροφορούμε δλους δσους:

- α) Έχουν δικαιώματα κυριότητας η άλλο έμπράγματα δικαιώματα στὰ ἀκίνητα ποὺ ἀπαλλοτριώθηκαν μὲ τὴ Δ. 10859/2734/30.6.78 ὑπουργικὴ ἀπόφαση (ΦΕΚ 379/27. 7.1978, τ.  $\Delta'$ ), γιὰ τὴν κατασκευὴ τοῦ όδικοῦ δικτύου τῆς περιοχής φράγματος Μόρνου (τμήματος Κοκκίνου-Διακο- $\pi(\omega)$ ,  $x\alpha$
- β) Έχουν έγηράψει ὑποθήκη η έχουν ἐπιδάλει κατάσχετη ή με οποιοιδήποτε τρόπο διεκδικούν τα απαλλοτρίωθέντα ακίνητα ότι ή αποζημίωση που καθόρισε το 'Ερετείο 'Αθηνῶν μὲ τὴν ἀπόφασή του 88/1981 γιὰ όλα τὰ ἀκίνητα καὶ τὰ ὑπερκείμενα αὐτῶν, ποὺ εμφαίνοντα: στὸ κτη-όκιγολογικὸ διάγραμμα καὶ τὸν σχετικὸ κτηματολογικὸ πίνακα πού συνέταξε ό μηχανικός Σπύρος Μαλλιώσης, Τοπογράφος Μηχανικός καὶ θεώρησε ή άρμοδία υπηρεσία τοῦ Υπουργείου Δημοσίων Έργων, έχει κατατεθεί στο Ταμεῖο Παρακαταθηκών καὶ Δανείων καὶ έχει ἐκδοθεῖ τὸ 6326/ 6.8.81 γραμμάτιο συστάσεως παρακαταθήκης γιλ-(439.159) τετρακόσιες τριαντα έννέα χιλιάδες καὶ έκατον πενήντα έννέα δρχ.
- 2. Ἡ ἀποζημίωση αὐτη είναι ἀποδοτέα στούς δικαιούχους πού θά άναγνωρισθούν σύμφωνα με το Νόμο.
- Ἡ παρούσα ἀνακοίνωση νὰ δημοσιευθεί στην Εφημερίδα της Κυβερνήσεως.

Αμφισσα, 10 Σεπτεμβρίου 1981 ุ .......) สุริสทริงเล สาย หมางร้าง

## Ο Νομάρχης ΙΩΑΝΝΗΣ ΑΣΙΜΗΣ ΤΟ ΕΕΡΕΘΕΡΙΚΑ ΕΕΡΕ

[Ag19] T.A. 5371 To with the bolder of 18.0 17 (2) <u>and decemple</u> or deque printestry. (1889) à é

Περί είδοποιήσεως παρακαταθέσεως ἀποζημιώσεως ἀπὸ 🕆 άναγκαστική ἀπαλλοτρίωση γιὰ τὴν κατασκευή παραλλαγης Λεύκας στην περιοχή φράγματος Μόρνου.

#### Ο ΝΟΜΑΡΧΗΣ ΦΩΚΙΔΟΣ-

- 1. Σύμφωνα με τίς διατάξεις των άρθρων. 7 καί 8 τοῦ Ν.Δ. 797/1971 «περὶ ἀναγκαστικῶν ἀπαλλοτριώσεων», πληροφορούμε όλους όσους:
- α) Έχουν δικαιώματα κυριότητας η άλλα έμπράγματα δικαιώματα στὰ ἀκίνητα ποὺ ἀπαλλοτριώθηκαν μὲ τὴν ΟΕ 6970/31.10.78 ἀπόφαση τοῦ Νομάρχη Φωκίδος (ΦΕΚ 589/13.11.78, τ. Δ΄), γιὰ τὴν κατασκευή τῆς παραλλαγῆς Λεύκας στην περιοχή φράγματος Μόρνου.

- β) Έχουν ἐγγράψει ὑποθήκη ἢ ἔχουν ἐπιδάλει κατάσχεση ἢ μὲ ὁποιονδήποτε τρόπο διεκδικοῦν τὰ ἀπαλλοτριωθέντα ἀκίνητα ὅτι ἢ ἀποζημίωση ποὺ καθόρισε τὸ Ἐρετεῖς ᾿Αθηνῶν μὲ τὴν ἀπόφασή του 62/1981 γιὰ ὅλα τὰ ἀκίνητα καὶ τὰ ὑπερκείμενα αὐτῶν, ποὺ ἐμφαίνονται στὸ κτηματολογικὸ διάγραμμα καὶ τὸν σχετικὸ κτηματολογικὸ πίνακα ποὺ συνέταξε ὁ μηχανικὸς Χρ. Κυρπίδης, Ἐπιθ/τὴς Δ.Ε. μὲ 2ο ὁαθμὸ καὶ θεώρησε ἡ ἀρμαδία ὑπηρεσία τοῦ Ὑπουργείου Δημοσίων Ἔργων, ἔχει κατατεθεῖ στὸ Ταμεῖο Παρακαταθηκῶν καὶ Δανείων καὶ ἔχει ἐκδοθεῖ τὸ 6327/11.8.1981 γραμμάτιο συστάσεως παρακαταθήκης γιὰ (107.000) ἐκατὸν ἐπτὰ χιλιάδες δραχμές.
- 2. Ἡ ἀποζημίωση αὐτὴ εἶναι ἀποδοτέα στοὺς δικαιούχους ποὺ θὰ ἀναγνωρισθοῦν σύμφωνα μὲ τὸ Νόμο.

Ή παρούσα άνακοίνωση νὰ δημοσιευθεί στὴν Ἐφημερίδα τῆς Κυδερνήσεως.

Αμφισσα, 10 Σεπτεμβρίου 1981

#### 'Ο Νομάρχης -ΙΩΑΝΝΗΣ ΑΣΙΜΗΣ

'Apro. T.Y. 5548

-(3)

Περὶ εἰδοποιήσεως παρακαταθέσεως ἀποζημιώσεως ἀπὸ ἀναγκαστική ἀπαλλοτρίωση γιὰ τὴ διεύρυνση τῆς ζώνης 1ου τμήματος ἀποχετευτικοῦ ἀγωγοῦ Μόρνου (συμπληρωματική ἀπαλλοτρίωση στὴν περιοχή Δελφῶν—'Αραχώ-'όης).

#### Ο ΝΟΜΑΡΧΉΣ ΦΩΚΙΔΟΣ

- 1. Σύμφωνα μὲ τὶς διατάξεις τῶν ἄρθρων 7 καὶ 8 τοῦ Ν.Δ. 797/1971 «περὶ ἀναγκαστικῶν ἀπαλλοτριώσεων», πληροφοροῦμε δλους δσους:
- α) Έχουν δικαιώματα κυριότητας η άλλα έμπράγματα δικαιώματα στὰ ἀκίνητα ποὺ ἀπαλλοτριώθηκαν μὲ τὴν ΟΕ 5075/4.8.1977 ἀπόφαση τοῦ Νομάρχη Φωκίδος (ΦΕΚ 304/15.9.79, τ. Δ΄), γιὰ τὴ διεύρυνση τῆς ζώνης Ιοῦ τμήματος ἀποχετευτικοῦ ἀγωγοῦ Μόρνου (συμπληρωματική ἀπαλλοτρίωση στὴν περιοχή Δελφῶν— Άραχώδης).
- β) Έχουν εγγράψει υποθήκη η έχουν επιδάλει κατάσχέση με όποιουδήκοτε τρόπο διεκδικούν τὰ ἀπαλλοτριωθέντα ἀκίνητα δτι ή ἀποζημίωση που καθόρισε τὸ Ἐςετείο ᾿Αθηνῶν με τὴν ἀπόρασή του 10522/78 γιὰ ὅλα τὰ ἀκίνητα καὶ τὰ ὑπερκείμενα αὐτῶν, ποὺ ἐμφαίνονται στὸ κτηματολογικὸ διάγραμμα καὶ τὸν σχετικὸ κτηματολογικὸ πίνακα ποὺ συνέταξε ὁ μηχανικὸς Δημ. Παπαθανασίου, Τοπογράφος Μηχανικὸς με 6ο δαθμὸ καὶ θεώρησε ἡ ἀρμόδια ὑπηρεσία τοῦ Ὑπουργείου Δημοσίων Εργων, ἔχει κατατεθεί στὸ Ταμεῖο Παρακαταθηκῶν καὶ Δανείων καὶ ἔχει ἐκδοθεί τὸ 8372/6.8.81 γραμμάτιο συστάσεως παρακαταθήκης γιὰ (344.065) τριακόσιες σαράντα τέσσερες χιλιάδες καὶ ἐξήντα πέντε δρχ.
- 2. Η ἀποζημίωση αὐτὴ είναι ἀποδοτέα ττους δικαιούχους ποὺ θὰ ἀναγνωρισθοῦν σύμφωνα μὲ τὸ Νόμο....

Ή παρούσα άνακοίνωση νὰ δημοσιευθεί στὴν Ἐρημερίξα τῆς Κυδερνήσεως.

"Αμφισσα, 10 Σεπτεμδρίου 1981

'Ο Νομάρχης ΙΩΑΝΝΗΣ ΑΣΙΜΗΣ

### ΠΟΛΕΟΔΟΜΙΑ

ΑΠΟΦΑΣΕΙΣ

'Aρ:9. Γ. 42664/2787

(4)

Περί τροποποιήσεως τοῦ ρυμοτομικοῦ σχεδίου Γλυφάδας ('Αττικής).

#### Ο ΥΠΟΥΡΓΟΣ ΧΩΡΟΤΑΞΙΑΣ, ΟΙΚΙΣΜΟΥ ΚΑΙ ΠΕΡΙΒΑΛΛΟΝΤΟΣ

Έχοντες ὑπ' δψει:

- 4. Τὰς διατάξεις τοῦ ἀπὸ 17 Ἰουλίου 1923 Ν. Δ/τος «περὶ σχεδίων πόλεων πλπ.», ὡς μεταγενεστέρως ἐτροποποιή-θησαν καὶ συνεπληρώθησαν καὶ εἰδικώτερον τῶν ἄρθρων 3 καὶ 70 αὐτοῦ.
- 2. Το υπ' τόριο. 842/1980 Π. Δ/γμα «περὶ ἀπλουστεύσεως τῆς διαδικασίας κατά τὴν ἔκδοσιν διοικητικών τινών πράξεων ἀτομικοῦ χαρακτῆρος ἐπὶ ἀντικειμένων ἀρμοδιότητος Ἡπουργοῦ Χωροταξίας, Οἰκισμοῦ καὶ Περιδάλλοντος» (ΦΕΚΙ 208/Α).

3. Τὰς διατάξεις τοῦ Ν. 947/1979 «περὶ οἰκιστικῶν περιοχῶν» (ΦΕΚ 169/Α) καὶ εἰδικώτερον τοῦ ἄρθρου 62 (παρ. 1) αὐτοῦ.

4. Τὰς διατάξεις τοῦ Ν. 1032/1980 «περὶ συστάσεως Υπουργείου Χωροταξίας, Οἰκισμοῦ καὶ Περιδάλλοντος» (ΦΕΚ 57/Α) καὶ εἰδικώτερον τῶν ἄρθρων 2, 3 καὶ 7 αὐτοῦ. 5. Τὴν ὑπ' ἀριθ. 543/1981 γνωμοδότησιν τοῦ Συμδουλίου Δυμοσίων Έργων (Τμήμα Οἰκισμοῦ), ἀποφασίζομεν:

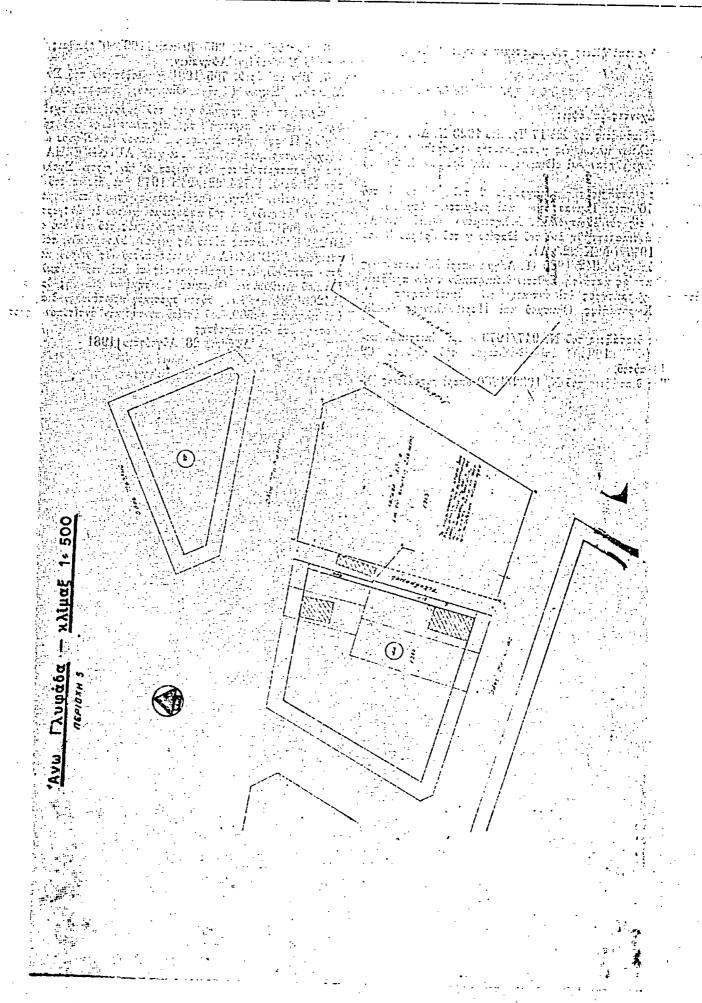
Εγκρίνεται ή τροποποίησις τοῦ ρυμοτομικοῦ σχεδίου Πλυράδας (᾿Αττικῆς) εἰς τὴν περιοχὴν τὴν περικλειομένην ὑπὸ
τῶν ὁδῶν Παλμύρας, ᾿Ανωνύμου, Πανιωνίας καὶ τῆς Λεωφόρου ᾿Αθηνῶν, διὰ τοῦ ἀποχαρακτηρισμοῦ τοῦ ὑπὸ στοιχεῖα
ΑΖΗΤΑ τμήματος τοῦ χώρου τοῦ προοριζομένου διὰ τὴν ἀνέγερσιν Σχολείου διὰ τῆς ὑπ᾽ ἀριθ. Ε.31346/5688/4.10.1977
ἀποφάσεως τοῦ Ὑπουργοῦ Δημοσίων "Εργων «περὶ τροποποιήσεως τοῦ Ὑπουργοῦ Δημοσίων "Εργων «περὶ τροποποιήσεως τοῦ Ὑπουργοῦ Τλυφάδας (᾿Αττικῆς) διὰ
τοῦ καθορισμοῦ χώρου διὰ τῆς ὑπ᾽ ἀριθ. Γ.20110/1638/22.

7.1970, ἀποφάσεως τοῦ Ὑπουργοῦ Χωροταξίας, Οἰκισμοῦ
καὶ Περιδάλλοντος καὶ τῆς μετατροπῆς αὐτοῦ εἰς οἰκοδημήσιμον, ὡς ἐμεραίνεται εἰς τὸ ὑπὸ τοῦ ᾿Αναπληρωτοῦ Γενικοῦ
Διευθυντοῦ Οἰκισμοῦ θεωρημένον διὰ τῆς ὑπ᾽ ἀριθ. Γ.42664/
1981 πράξεως αὐτοῦ σχετικὸν πρωτότυπον διάγραμμα ὑκὸ
κλίμακα 1:500, τοῦ ὁποίου συνοπτικὸν ἀντίτυπον δημοσιεύεται μετὰ τῆς παρούσης.

'Αιθήναι, 2 Σεπτεμβρίου 1981

о упочегох

**ΓΕΩΡΓΙΟΣ ΠΑΥΤΑΣ** .



'Αριώ, Γ. 42651/2757

**(5)** 

 $\Pi$ ερὶ τροποποιήσεως τοῦ ρυμοτομικοῦ σχεδίου  ${}^{i}\!A$ θηνών.

#### Ο ΥΠΟΥΡΓΟΣ ΧΩΡΟΤΑΞΙΑΣ, ΟΙΚΙΣΜΟΥ ΚΑΙ ΠΕΡΙΒΑΛΛΟΝΤΟΣ

Έχοντες ύπ' όψει:

1. Τὰς διατάξεις τοῦ ἀπὸ 17 Ἰουλίου 1923 Ν. Δ/τος «περὶ τχεδίων πόλεων κλπ.», ὡς μεταγενευτέρως ἐτροποποιήθηταν καὶ συνεπληρώθηταν καὶ εἰδικώτερον τῶν ἄρθρων 3, 29 καὶ 70 αὐτοῦ.

2. Τὰς διατάξεις τῆς παραγράφου 2 τοῦ ἄρθρου ἡ τοῦ Ν. 423/76 «περὶ Γυμναστηρίων καὶ ρυθμίσεως θεμάτων ἀφορώντων εἰς τὸν ἐξωσχολικὸν ἀθλητισμὸν» (ΦΕΚ 223/Α) ὡς αῦτη ἀντικατετάθη διὰ τοῦ ἐδαφίου γ τοῦ ἄρθρου 3 τοῦ Τοῦς (ΔΕΚ)

N. 665/1977 (ΦΕΚ 225/A).

3. Τὸ ὑπ' ἀριθ. 842/1980 Π. Δ/ημα «περὶ ἀπλουστεύσεως τῆς διαδικασίας κατὰ τὴν ἔκδοσιν διοικητικών τινών πράξεων ἀτομικοῦ χαρακτῆρος ἐπὶ ἀντικειμένων ἀρμοδιότητος 'Υπουργοῦ Χωροταξίας, Οἰκισμοῦ καὶ Περιδάλλοντος (ΦΕΚ 208/Δ).

4. Τὰς διατάξεις τοῦ Ν. 947/1979 «περὶ οἰκιστικῶν περιοχῶν» (ΦΕΚ 169/Α) καὶ εἰδικώτερον τοῦ ἄρθρου 62

(παρ. 1) αὐτοῦ.

5. Τάς διατάξεις τοῦ N. 1032/1980 «περὶ συστάσεως 'Υ-

πουργείου Χωροταξίας Οίκισμοῦ καὶ Περιδάλλοντος» (ΦΕΚ 57/A) καὶ εἰδικώτερον τῶν ἄρθρων 2, 3 καὶ 7 αὐτοῦ.

6. Τὰς ὑπ' ἀριθ. 365/79 καὶ 1109/80 πράξεις τοῦ Δη-

μοτικού Συμβουλίου 'Αθηναίων.


7. Τὴν ὑπ' ἀριθ. 795/1981 γνωμοδότησιν τοῦ Συμεουλίου Δημοσίων "Εργων (Τμήμα Οἰκισμοῦ), ἀπορασίζομεν:

Έγκρίνεται ή τροποποίησις τοῦ ρυμοτομικοῦ σχεδίου 'Αδηνῶν εἰς τὴν περιοχὴν τὴν περικλειομένην ὑπὸ τῶν ὁδῶν
'Αγίας Πιαρασκευῆς. Σερίφου, Αἰλιανοῦ καὶ Σίφνου ὡς καὶ ὁ
ἀποχαρακτηρισμὸς τοῦ ὑπὸ στοιχεῖα ΑΒΓΔΒ ΈΖΗΑ χώρου.
τοῦ χαρακτηρισθέντος ὡς χώρου δι' ἀνέγερσιν Σχολείου διὰ
τῆς ὑπ' ἀριθ. Γ.724/221/241.1978 ἀποφάσεως τοῦ 'Υπουργοῦ Δημοσίων Έργων «περὶ τροποποιήσεως τοῦ ρυμοτομικοῦ
σχεδίου 'Αἰδηνῶν διὰ τοῦ καθορισμοῦ χώρου δι' ἀνέγερσιν Σχολείου» (ΦΕΚ 67/Δ) καὶ ὁ καθορισμὸς τοῦ μὲν ὑπὸ στοιχεῖα
ΒΓΔΒ Β Τμήματος αὐτοῦ ὡς χώρου ἀθλοπαιδιῶν, τοῦ δὲ ὑπὸ
στοιχεῖα ΑΒΒ ΈΖΗΑ τμήματος αὐτοῦ ὡς χώρου κοινοχρήστου πρασίνου, ὡς ἐμφαίνεται εἰς τὸ ὑπὸ τοῦ 'Αναπληρωτοῦ
Γενικοῦ Διευθυντοῦ Οἰκισμοῦ θεωρημένον διὰ τῆς ὑπ' ἀριθ.
Γ.42651/81 πράξεως αὐτοῦ σχετικὸν πρωτότυπον διάγραμμα
ὑπὸ κλύμακα 1:500, τοῦ ὁποίου συνοπτικὸν ἀντίτυπον δημοσιεύεται μετὰ τῆς παρούσης.

Αθήναι, 28 Αυγούστου 1981

ο ΥΠΟΥΡΓΟΣ

ΓΕΩΡΓΙΟΣ ΠΑΥΤΑΣ



'Acid. 42657/2764

(6)

Περί τρυποποιήσεως του ρυμοτομικού σχεδίου Βάρης ('Αττικῆς).

## Ο ΥΠΟΥΡΓΟΣ ΧΩΡΟΤΑΞΙΑΣ, ΟΙΚΙΣΜΟΥ ΚΑΙ ΠΕΡΙΒΑΛΛΟΝΤΟΣ

"Εχοντες ύπ' όψει:

1. Τὰς διατάξεις τοῦ ἀπὸ 17 Ἰουλίου 1923 Ν. Δ/τος «περί σχεδίων πόλεων κλπ.», ώς μεταγενεστέρως έτροποποιήθησαν καὶ συνεπληρώθησαν καὶ εἰδικώτερον τῶν ἄρθρων 3. 29 καὶ 70 αὐτοῦ.

 Τὸ ὑπ' ἀριθ. 842/1980 Π. Δ/γμα «περὶ ἀπλουστεύσεως της διαδικασίας κατά την έκδοσιν διοικητικών τινων πράξεων ἀτομινοῦ χαρακτήρος ἐπὶ ἀντικειμένων, ἀρμοδιότητος Υπουργού Χωροταξίας, Οίκισμού καὶ Περιδάλλοντος (ФЕК 208/А').

3. Τὰς διατάξεις τοῦ ἀπὸ 8.9.1923 Δ/τος «περὶ καθορισμού τῆς κατά τὸ ἄρθρον 3 τοῦ ἀπὸ 17.7.1923 Ν. Δ/τος «περί σχεδίων πόλεων κλπ.» προθεσμίας (ΦΕΚ 257/A') καὶ ὅτι ἡ κατὰ τὸ Διάταγμα αὐτὸ προθεσμία παρῆλθεν ἄπρα-

 Τὴν διάταξιν τοῦ ἄρθρου 27 πωρ. 3 τοῦ Ν. 1065/80 «περὶ χυρώσεως Δημοτικοῦ καὶ Κοινοτικοῦ Κώδικα (ΦΕΚ 168/A').

5. Το υπ' άριδ. 10600/308/19.3.81 έγγραφον τῆς Είδικής Υπηρεσίας Χωροταξίας, Οίκισμοῦ καὶ Περιδάλλοντος

ΑΕΚΧΑΙΠ πρὸς τὴν Κοινότητα Βάρης ('Αττικῆς) καὶ τὸ ότι ή δι' αύτου ταχθείσα προθεσμία, έν συνδυασμῷ πρὸς τὸν ώς ανω Ν. 1965/1980, παρήλθεν απρακτος.

6. Τὰς διατάξεις τοῦ Ν. 947/1979 κπερὶ οἰκιστικῶν περιοχών» (ΦΕΚ 169/Α΄) καὶ εδδικώτερον τοῦ ἄρθρου 62

(παρ. 1) αὐτοῦ. 7. Τὰς διατάζεις τοῦ Ν. 1032/1980 «περὶ συστάσεως Υπουργείου Χωροταξίας, Οίχισμοῦ καὶ Περιδάλλοντος (ΦΕΚ 57/A') καὶ εἰδικώτερον τῶν ἄρθρων 2, 3 καὶ 7 αύτοῦ.

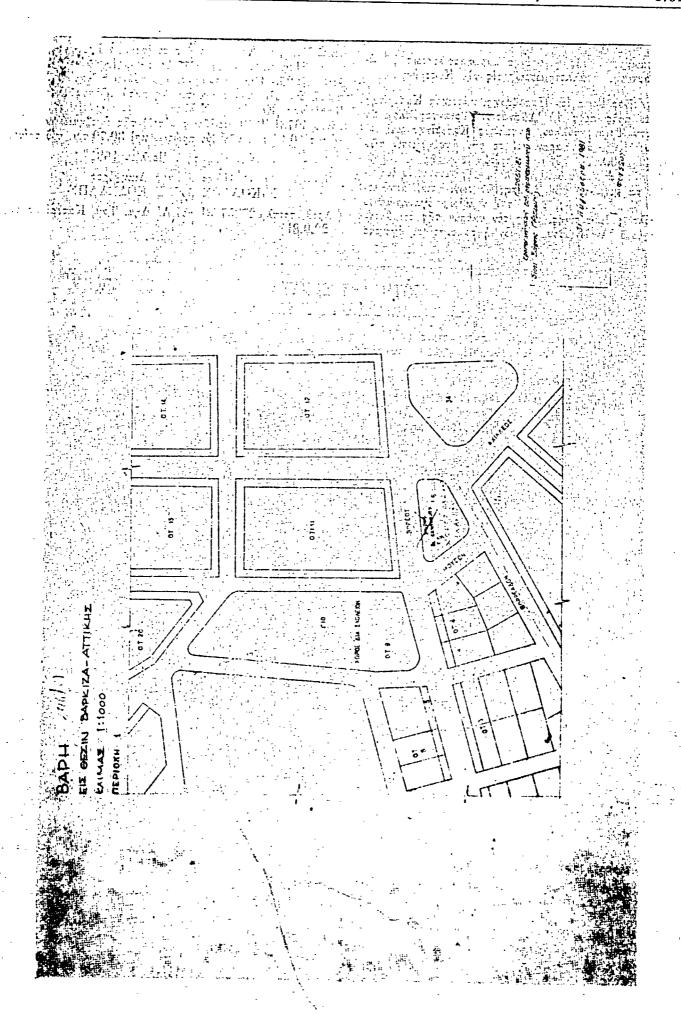
8. Την ύπ' άριθ. 246/1981 γνωμοδότητιν του Συμδουλίου Δημοσίων "Εργων (Τμήμα Οθκισμού), αποφασίζομεν:

Έγχείνεται ή τροποποίησις του ρυμοτομικού σχεδίου Βάρης ('Αττικής) διά τοῦ ἀποχαρακτηρισμοῦ τοῦ ὑπὸ τῶν όδων Μουσων, Βορρεάδων, 'Αχιλλέως καὶ Βορέου, περικλειομένου χώρου διὰ τὴν ἀνέγερσιν Ἐχχλησίας τοῦ χαθορισθέντος διά του άπο 18.3.1966 Β. Δ/πος απερί τροποποιήσεως καί έπεκτώσεως του ρυματομικού σχεδίου Βάρης ('Αττικής) (ΦΕΚ 53/Δ/66) καὶ τῆς μετατροπῆς αὐτοῦ εἰς χῶρον παι-Εικής χαράς, ως έμφαίνεται είς το ύπο του 'Αναπληρωτού Γενιχού Διευθυντού Οἰκισμού, θεωρημένου διὰ τῆς ὑπ' ἀριθ. Γ.42657/1981 πράξεως αύτοῦ σχετικόν πρωτότυπον διάγραμμα ύπο κλίμακα 1:1000 τοῦ οποίου συνοπτικόν ἀντίτυπον δημοσιεύεται μετά της παρούσης.

'Αθήναι, 31 Αύγούστου 1981

Ο ΥΠΟΥΡΓΟΣ

ΓΕΩΡΓΙΟΣ ΠΑΥΤΑΣ



#### ANAKOINATEIT

(7)

Περὶ εἰδοποιήσεως τῆς γενομένης παρακαταθέσεως ἐξ ἀναγκαστικῆς ἀπαλλοτριώσεως εἰς τὴν Κατερίνην.

Ό Κων/τίνος Γεωργίου Παπαζήσης, κάτοικος Κατερίνης άνακοινώνει πρὸς τοὺς 1) ᾿Αθανάσιον Τριανταφύλλου, 2) Παναγιώταν Τριανταφύλλου, κατοίκους Κατερίνης καὶ 3) Δημον Κατερίνης, ότι παρακατέθεσε τὴν ἀποζημίωσιν τῶν δραμῶν 306.300, ὡς αῦτη καθωρίσθη διὰ τῆς ὑπ᾽ ἀριθ. 229/1981 ἀποφάσεως τοῦ Μονομελοῦς Πρωτοδικείου Κατερίνης, διὰ τὰ τμήματα τῶν ἰδιοκτησιῶν των, ἄτινα ἀπηλλοτριώθησαν ἀναγκαστικῶς, διὰ τοῦ νομίμως ἐγκεκριμένου σχεδίου πόλεως Κατερίνης, πρὸς τὸν σκοπὸν τῆς διευθετής σεως τῆς ὁδοῦ ᾿Αντωνιάθου, καὶ ὧν ἡ τακτοποίηση ἐγένετο

διὰ τῆς ὑπὶ ἀριδ. 5.21 /1.1.1974 πράξεως ταντοποιήσεως προσκυρώσεως καὶ ἀναλογισμοῦ ἀποζημιώσεως τοῦ Πολεοδομικοῦ Γραφείου Κατερίνης, εἰς τὸ ἐνταῦθα Γραφείον τοῦ Ταμείου Παρακαταθηκῶν καὶ Δανείων, ἐκδοθέντος τοῦ ὑπὶ ἀριδ. 12253/1981 γραμματίου συστάσεως παρακαταθήκης αὐτοῦ, ὅπερ ἐν συνεχεία κατετέθη παρὰ ιῷ συμθολαισγράφω Κατερίνης Κων/τίνω Συλλοπούλω συνταχθείσης τῆς ὑπὶ ἀριδ. 46781/1981 πράξεως αὐτοῦ, τῆς ἀποζημιώσεως ἀφορώσης 10.14 τ.μ. τῶν δύο πρώτων καὶ 30,70 τ.μ. τοῦ τρίτου.

Κατερίνη τη 7 Ίουλίου 1981

΄Ο Πληρεξούσιος Διαπρόρος ΝΙΚΟΛΑΟΣ ΑΝ. ΝΙΚΟΔΕΛΛΗΣ

('Αριθ. τριπλ. 27357/81 τοῦ Α΄ Δημ. Ταμ. Κατερίνης τῆς 22.9.81)